















Taux de boisement par région française

	Pays de la Loire
	Normandie
	Hauts-de-France
	Bretagne
	Île-de-France
	Centre-Val de Loire
	France
	Grand Est
	Nouvelle Aquitaine
	Auvergne-Rhône-Alpes
	Bourgogne-Franche-Comté
	Occitanie
	Provence-Alpes-Côte d'Azur
	Corse

Unité : %

📍 Aisne (02) 📅 2024

Source : IGN - Inventaire Forestier 2024

Le mémento de l'inventaire forestier - édition 2024 - rassemble les principaux chiffres, cartes et informations sur la forêt française issus des campagnes d'inventaire 2019 à 2023 de l'IGN.

Le taux de boisement de la région Hauts-de-France est de 15%, la classant au 11ème rang des régions administratives françaises

Découvrez l'Observatoire des Forêts Françaises mis en place par l'IGN sur le site <https://foret.ign.fr/mon-territoire?categorieTerritoire=RAD13&codeTerritoire=Hauts-de-France&categorieCompare=FRA&codeCompare=France>.

